PROGRESS REPORT III

Developing Communal Monitoring Strategies through community-based tourism in the Peruvian Amazon

Pamela Montero-Alvarez





ID : 25356-1

Applicant : Pamela Montero-Alvarez, pamela.monteroal@ufl.edu

Grant type : Rufford Small Grant

Executive Summary: This project will enhance the existing communal monitoring system of the

Tamshiyacu Tahuayo Communal Regional Conservation Area (TTCRCA), Loreto – Peru, while developing a community-based wildlife monitoring tourism product. The 420,081 hectares of the protected area present three different ecosystems, habitat of many vulnerable and endangered. The project will incorporate camera traps to improve current monitoring strategies, a process that will be led and implemented by community rangers. Simultaneously, the project will empower a local tourism association, by developing a community-based wildlife monitoring tourism product, generating an additional source of income.

Publishing plan: We plan to publish the results in two online platforms:

http://www.speclab.org/ and http://www.lamingaturistica.com/

Amount applied for £3,608
Principal countries : Peru

Category : Ecotourism : 12 pp.

ID: 25356-1

Project: Developing Communal Monitoring Strategies through community-based tourism in the Peruvian Amazon

This project will enhance the existing communal monitoring system of the Tamshiyacu Tahuayo Communal Regional Conservation Area (TTCRCA), Loreto — Peru, while developing a community-based wildlife monitoring tourism product. The 420,081 hectares of the protected area present three different ecosystems, habitat of many vulnerable and endangered. The project will incorporate camera traps to improve current monitoring strategies, a process that will be led and implemented by community rangers. Simultaneously, the project will empower a local tourism association, by developing a community-based wildlife monitoring tourism product, generating an additional source of income.

Period: August (07th) and September (30th), 2018.

We developed the following activities according to the approved fellowship:

1) To enhance monitoring strategies of wildlife in the protected area.

Activity Program: Community Patrols and Reports

From July, 2018 to April, 2019, there are going to be a total of 20 patrols in the area of the communities of San Pedro and Diamante /7 de Julio, "Quebrada Blanco" – Blanco Creek, and 30 patrols in area of the community of El Chino, Tahuayo River.

- During the months of August and September community patrollers had conducted 10 patrols and reported back the memory cards to assist them to identify potential infractions and wildlife sightseeing (Table 1).
 Additionally, the community patrollers reported back to the Management Committee of the Protected Area.
- The increased amount of patrols in the Sector of "El Chino", is due to the great interest from community patrollers to check on the camera trap (pers.comm. with Gustavo Paima Guevara, community patroller).

Table 1. Summary of the patrols in August and September

Sector	Dates
El Chino	August 9 th
	August 15 th
	August 19 th
	August 21st

ID: 25356-1

			August 23 rd
			August 26 th
			August 31 st
			September 07 th
Quebrada Blanco:			August 15 th .
(Diamante and communities)	San	Pedro	August 31st.

- The camera from the Quebrada Blanco sector moved and the pictures showed the floor of the trails. From the pictures of the El Chino community there were not registers of wildlife and infractions during those months.


El Chino



ID: 25356-1

Applicant: Pamela Montero-Alvarez **E-mail**: pamela.monteroal@ufl.edu

Quebrada Blanco



2) To diversify community-based tourism products.

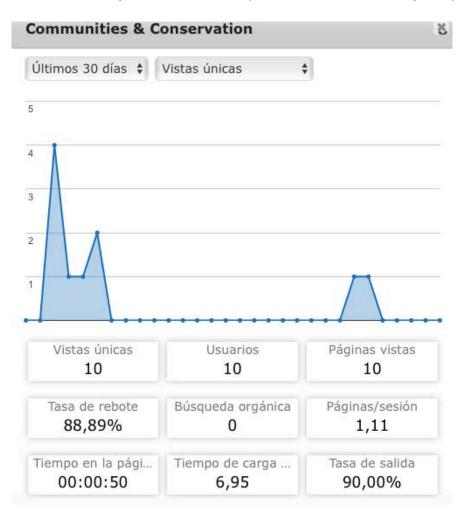
In order to achieve this, we have developed along with Excelsa, a tourism product (first report) advertising to promote the tourism product.

http://www.lamingaturistica.com/communities-conservation/

https://www.facebook.com/LaMingaTuristica/

ID: 25356-1

Figure 1. The summary of the website report from the last 30 days of posting



ID: 25356-1

Figure 2. The summary of the accumulative facebook fanpage report



Next steps:

- To continue to implement patrolling and monitoring wildlife with the use of Camera Traps
- To update species Data Base & Photographic Printed Records.
- To continue to monitoring tourism product online response.

ID: 25356-1

EL CHINO

QUEBRADA BLANCO: SAN PEDRO AND DIAMENTE/7 DE JULIO

ID: 25356-1

VIGILANTE COMUNAL: GCLStavo Par Pider Satalaya RUTA DE PATRULLAJE: FECHA: 07/09/2018	ma Guevara Muhena
1) Limpiar 2) Poner 3) Poner 4) Número de lentes, flash en OFF en SETUP Fotos del sensor	baterías?) (S) Nivel de la (arreglar si está mal)
397	111111111111111111111111111111111111111
Poner en OFF 8) Remplazar 9) Poner en OFF la tarjeta de memoria	10) Ajustar y posicionar la cámara 11) Verificar que el sensor funcione
12) Notas- registro de algún cambio o detalle cambio o detalle rabano	ste lugar to
Accepew 6	De la companya della

VIGILANTE COMUNAL: Ezequiel Del Aquila Flores

Costavo Paima Guevara

RUTA DE PATRULLAJE: Chino hasta Tangaranay Domingo (camara)

FECHA: 09-108/18

1) Limpiar lentes, flash y cubierta del sensor		3) Poner en SETUP	5) Nivel de la batería. (Cambio baterías?)	6) Verificar techa y hora (arregiar si está mai) 10. 30 a m. 9/01/18
51	SI	SI		

7) Poner en OFF	8) Remplazar la tarjeta de memoria	9) Poner en ON	10) Ajustar y posicionar la cámara	11) Verificar que el sensor funcione
51			31	51
12) Notas — registro de algún cambio o detalle		confor	me	

VIGILANTE COMUNA	1: Gabri	el yeum	bato Ros	driguez
FECHA: 15/08/	18 Yes	mai y	Camor	9
1) Limpiar 2) Por lentes, flash y cubierta del sensor	ner 3) Poner 4		5) Nivel de la batería. (Cambio baterías?)	6) Verificar fecha y hora (arreglar si está mal) 4,30 Rm
			W SI	
7) Poner en OFF	8) Remplazar la tarjeta de memoria	9) Poner en ON	10) Ajustar y posicionar la cámara	11) Verificar que el sensor funcione
12) Notas – registro de algún cambio o detalle	La pic eso f Solveio	eria el	n person	o por se yase no de legas
Bly		Julys		

FIC	HA DE REVISI	ÓN DE CÁ	MARAS TRAM	PA
VIGILANTE COMUN RUTA DE PATRULLA FECHA: 19/08/		2ambro conoque	no Foso	6.
	oner 3) Poner 4		5) Nivel de la batería. (Cambio baterías?)	6) Verificar fecha y hora (arregiar si está mai) 9. 39. o.m.
7) Poner en OFF	8) Remplazar la tarjeta de memoria	9) Poner en	10) Ajustar y posicionar la cámara	11) Verificar que el sensor funcione
12) Notas – registro de algú cambio o deta	Lo con Bujeo	Moromo y cane	de leig Heish pa	ar cocha
Calle	7 0	fort		

	Poner 3) Poner en SETUI	4) Número de Fotos 312	batería. (Cambio baterías?)	6) Verificar fecha hora (arreglar si está mal) 1.30 p. m
7) Poner en Ol	8) Remplaza la tarjeta de memoria		10) Ajustar y posicionar la cámara	11) Verificar que el sensor funcione
12) Notas — registro de alg		uso o	eurreneil	a

VIGILANTE COMUN. RUTA DE PATRULLA. FECHA:	AL: Gerhavo Paime Hermes Arevo JE: 23/8/2018	Gerevas elo S.	
	ner 3) Poner 4) Número d FF en SETUP Fotos	batería. (Cambio baterías?)	6) Verificar fècha y hora (arreglar si está mal)
	330	111	SI
+++			
/) Folier on	8) Remplazar 9) Poner en la tarjeta de memoria	10) Ajustar y posicionar la cámara	11) Verificar que el sensor funcione
12) Notas – registro de algún cambio o detalle	Solo encon muer fo	nhamos	Cagarto
Tou beer	1	Parallel .	1

RUTA DE PATRULLA. FECHA: 26/0 1) Limpiar 2) Por lentes, flash y cubierta del sensor	1E: 8 718 ner 3) Poner	4) Número de		6) Verificar fecha y hora (arreglar si está mal)
		350	211	4-45. p.m
7) Poner en OFF	8) Remplaza la tarjeta de memoria	9) Poner en	10) Ajustar y posicionar la cámara	11) Verificar que el sensor funcione
12) Notas – registro de algú cambio o detal	n Lo Car le la co	mbiamo cha de	s de luge	as en tabano
L CAR		Shuking	5	

FICHA DE REVISIÓN DE CAMARAS TRAMPA
MGILANTE COMUNAL: Gersfavo Pairma Berevara Fausto Huay la hua
ECHA: 31/08/2018
Limpiar 2) Poner 3) Poner 4) Número de 5) Nivel de la 6) Verificar fecha y hora (arreglar si entes, flash en OFF en SETUP Fotos (Cambio baterías?) está mal)
360 III 10,37 a.m.
7) Poner en OFF 8) Remplazar 9) Poner en ON 10) Ajustar y posicionar la cámara 11) Verificar que el sensor funcione
12) Notas- registro de algún 12) Relevia
12) Notas - registro de algún cambio o detalle La Baferia
deaper 6.

REPORTE DE PATRULLAJE



ÁREA DE CONSERVACIÓN REGIONAL COMUNAL TAMSHIYACU TAHUAYO

FECHA INICIO: 17 0 = 1605/0	HORA DE INICIO: 7 AM	TIPO (terrestre o fluvial)
FECHA DE TÉRMINO: 18 AGOSTO	HORA DE TÉRMINO: 11 A.M.	FLUVIAZ
UNIDAD DE TRANSPORTE:	BOTE MOTOR PEONE PECONE	
HORAS RECORRIDA MOTOR:	12 HORAS	CABALLAJE: 551

RESPONSABLE DEL PATRULLAJE: (indicar responsable en la primera fila):

Nombres y Apellidos	Cargo	DNI
JOSE ARIRAMA BOOKER YUMBATO	PROMOTOR DE SALUD CO KNUMERO CO MUNERO	05347550
HILDER VASCUEZ R	COMUNICAD	48433247
HUGO HUANMENINIH	COMUNERO	45192880
Solis ZAMBRANO-F.	COMUNERO	47755205

PERSONAS INTERVENIDAS


Nombres y Apellidos	Procedencia	Lugar	Actividad No Permitida	N° de Acto
•				
	AATTONIA	1000		1000

RECURSO NATURAL Y/O MATERIAL INTERVENIDO (se refiere a una actividad no permitida)

ECURSO NATURAL Y/O MATCHES	CANTIDAD O VOLUMEN
TIPO DE PRODUCTO	CANTONO

OCURENCIAS / OBSERVACIONES SOLO ENCONTRAMOS HUELLAS) (AM PAMENTO DE PERSONAS QUE ENTRARON DE PRIMA ZONAS PARA CAZAR ANIMALES Y ARBOLES CURAS ONIADOS (CEDRO) ESTE DE EN MARINAL AL FONDO TAMBIEN ENCONTRAMOS HUELLAS DE PESCADORES EN LA COMPA DE JARINAL. ESTE RECORRIDO COMPLETAMOS EN CANOAS PARA LEGARAL LIMITE INDICADO

RUTA RECORRIDA (indicar croquis del recorrido)



OBSERVACION DE RECURSOS

Especie	Sector, cochas o quebrada	Cantidad
Delfines		
Lobo de río MUTRIA	VIAL YARINAL	6
Ronsoco FRAYLES	TRAVES HUIRINIMA TOPAL- STO	- 7 Gaupos
Manati MAJAS	JAGARANA COLPAYO	- 7
Huapo Rojo SACHANACA	SAN FRANCISCO PONAL. TOPAL	10 GRUPOS
Guacamayos	BUTED HASTA TOPAL.	5
PRICHE	TOPAL YARINAL VIESO	3 Gauros
HUAPO NE GRO	BUFFO MOSINO COLPAYO	11/00005
MONOS NEGRO	TOAVES AFAST YADINAL- DOMINGO	A Comment
TOCONES		l Responsable del Patrullaje
ERES GUERRO S	PITER	
1765	Date Comite de Manejo	

Pdte. Comite de Manejo de RR.NN CC. El Chino



ÁREA DE CONSERVACIÓN REGIONAL "COMUNAL TAMSHIYACU TAHUAYO" – ACR CTT

COMITÉ DE VIGILANCIA COMUNAL DIAMANTE / 7 DE JULIO – QUEBRADA BLANCO

REPORTE DE PATRULLAJE

FECHA INICIO: 31_08-2018	HORA DE INICIO: 3:00 PM	TIPO (terrestre o fluvial)
FECHA DE TERMINO: 31-08-2018	HORA DE TERMINO: 06.00 PM	Fluvial
LUGARINICIO: Diamante		
LUGAR TERMINO: Cuchara a S	an Pedro	
UNIDAD DE TRANSPORTE: Chalup		
HORAS RECORRIDAS 03 hards		CABALLAJE: 5 HP
All President Land		CANTIDAD DE COMBUSTIBLE UTILIZADO: 02 q L.

RESPONSABLES DEL PATRILLIAIE.

N°	NOMBRES Y APELLIDOS	CARGO	DNI
	Carlos Caritimari Arirama	Caprdinador	05390841

PERSONAS INTERVENIDAS

NOMBRES Y APELLIDOS	PROCEDENCIA	LUGAR	DNI	ACTIVIDAD NO PERMITIDA	N° DE ACTA
					1

RECURSOS NATURALES Y/O MATERIALES INTERVENIDOS

CANTIDAD	RECURSO / ESPECIE	MATERIALES



GERENCIA GENERAL REGIONAL

AUTORIDAD REGIONAL AMBIENTAL





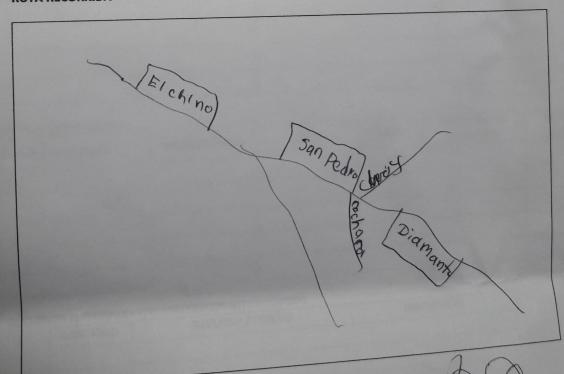
OBSERVACIÓN DE RECURSOS

Especies	Sector, cochas o quebrada	
•	Sector, Cochas o quebrada	Cantidad

	vaciones.					
EI	Patrollage	Se Re	alizo	S in	Novedad	

		•••••	•••••	••••••	***************************************	

RUTA RECORRIDA



sr. Carlos Caritimari DNINº 0530841



ÁREA DE CONSERVACIÓN REGIONAL "COMUNAL TAMSHIYACU TAHUAYO" – ACR CTT COMITÉ DE VIGILANCIA COMUNAL DIAMANTE / 7 DE JULIO – QUEBRADA BLANCO

REPORTE DE PATRULLAJE

FECHA INICIO: 15_08_2018	HORA DE INICIO: 3:00 PM	TIPO (terrestre o fluvial)
FECHA DE TERMINO: 15-08-2018	HORA DE TERMINO: 9500 PM	Fluvial
LUGAR INICIO: Diamante		
LUGAR TERMINO: E) Chino		
UNIDAD DE TRANSPORTE: Chalu Po		
HORAS RECORRIDAS 5 haras		CABALLAJE: 15 HP
	The later than the	CANTIDAD DE COMBUSTIBLE UTILIZADO: 5 gl. un Aceit

RE

R	RESPONSABLES DEL PATRULLAJE:					
N°	NOMBRES Y APELLIDOS	CARGO	2111			
	Carlos Caritimari A.	Coordinador Vigilante Comunal	05390841			
	Carros Carrinna.	Via: lante Comunal	76246923			
	Manolo Hidalgo M.	Vigitali.				
			24			

PERSONAS INTERVENIDAS NOMBRES Y APELLIDOS	PROCEDENCIA	LUGAR	DNI	ACTIVIDAD NO PERMITIDA	N° DE ACTA
					,

CURSOS NATURALES Y/O	MATERIALES INTERVENIDOS RECURSO / ESPECIE	MATERIALES



GERENCIA GENERAL REGIONAL

AUTORIDAD REGIONAL AMBIENTAL





OBSERVACIÓN DE RECURSOS

CION DE RECORSOS	Sector, cochas o quebrada	Cantidad
Especies	3000017	

Ratrullage	Se re	01140 >!			
RUTA RECORRIDA					
	^				
	Erchino				
			Sandro	, eles	
			hara	chordy	
			lard	Didn	and
					Te \

sr. Corros Caritimari DNI Nº 05390841

VIGILANTE COMUNAL: Carlos Caritimari Ariramol

RUTA DE PATRULLAJE: Diamante cuchara 3 san Pedro FECHA: 31-08-2018

1) Limpiar lentes, flash y cubierta del sensor	2) Poner en OFF	3) Poner en SETUP		batería.	6) Verificar fecha y hora (arreglar si está mal)
V	V	V	127	111	/

7) Poner en OFF	8) Remplazar la tarjeta de memoria	9) Poner en ON	10) Ajustar y posicionar la cámara	11) Verificar que el sensor funcione
	/	1		
12) Notas – registro de algún cambio o detalle				

	MUNAL: COVI MONO JLLAJE: Dicky	os Caritada ante cuc	timari A lao Mura hara y ch	rirama yari nno
	Poner 3) Poner en SETUP	4) Número de Fotos	5) Nivel de la batería. (Cambio baterías?)	6) Verificar fecha y hora (arreglar si está mal)
1. 0,	/ /	127	11 51	
Poner en OFF	8) Remplazar la tarjeta de memoria	9) Poner en ON	10) Ajustar y posicionar la cámara	11) Verificar que el sensor funcione
/		0	0	
Notas – stro de algún nbio o detalle	Se Can de cuh	abio Rara a	d Cam 100 met	oira oi la Ruto rros de la